

MANUÁL VIZUÁLNÍ IDENTITY



POZEMKOVÉ ÚPRAVY



OBSAH ■ MANUÁLU

DEFINICE ■ CORPORATE IDENTITY	– str. 2
ZÁKLADNÍ PROVEDENÍ ■ LOGA	– str. 3
BAREVNOST ■ LOGA	– str. 4
ROZKRES ■ LOGA <small>na síti 5x5mm</small>	– str. 7
TYPOGRAFIE ■ UŽITÍ FONTŮ	– str. 8
UKÁZKA ■ UŽITÍ FONTŮ	– str. 9
OCHRANNÁ ■ ZÓNA	– str. 11
PŘÍKLADY ■ ZAKÁZANÉHO POUŽITÍ	– str. 13
FORMÁTY ■ LOGA	– str. 14
VARIANTY ■ NA PODKLADOVÝCH PLOCHÁCH	– str. 15
UMÍSTĚNÍ LOGA ■ NA FORMÁTU	– str. 16
POUŽITÍ ■ GRAFICKÝCH PRVKŮ	– str. 17
UŽITÍ LOGA ■ V TIŠTĚNÝCH MATERIÁLECH	– str. 18
UŽITÍ LOGA ■ V PREZENTAČNÍCH MATERIÁLECH	– str. 24
UŽITÍ LOGA ■ V PROPAGAČNÍCH MATERIÁLECH	– str. 29



DEFINICE CORPORATE IDENTITY

Corporate identity

(jednotný koordinovaný systém) vytváří firemní styl, který se uplatňuje především při prezentaci firmy = programu navenek, při pracovní, obchodní, právní činnosti a při interpersonálním styku.

Základními prostředky corporate identity(CI) je název subjektu: POZEMKOVÉ ÚPRAVY (a jeho variace) Dalšími prostředky CI jsou logo (symbol, značka), užití barvy a způsob jejich užití, dále pak např. merkantilní tiskoviny (dopisní papíry, vizitky a pod.).

Corporate identity vychází z filozofie firemního logotypu. Hlavním účelem je orientovat, informovat a upoutat cílovou skupinu, zejména veřejnost, obchodní partnery a vlastní subjekty.

Corporate identity vyjadřuje jednotnost, solidnost a stabilitu společnosti.

Tento manuál obsahuje základní pravidla pro užití prostředků corporate identity a podmínky jejich rozvíjení včetně definice pro konkrétní užití v rámci ČR či EU.



Použité obrazce, jejich prolínání a zejména využití barev znázorňuje vztah subjektu k půdě, přírodě a vodním plochám. Soustředné uspořádání "jednotlivých zástupců" půdních fondů - obrazců vyjadřují smysl sjednocení instituce do jednoho hlavního subjektu: POZEMKOVÉ ÚPRAVY (ÚSTŘEDNÍ POZEMKOVÝ ÚŘAD).



ZÁKLADNÍ PROVEDENÍ LOGA

Základní varianta



POZEMKOVÉ ÚPRAVY

Provedení varianta A)

Toto provedení je vytvořeno pro použití....



ÚSTŘEDNÍ
POZEMKOVÝ ÚŘAD

Provedení varianta B)

Toto provedení je vytvořeno pro použití....



POZEMKOVÝ ÚŘAD
Brno



POZEMKOVÝ ÚŘAD
Rychnov nad Kněžnou

Varianta A,B se řídí obecnými pravidly platnými pro základní variantu loga a vztahují se na ně všechny zásady popsané v tomto manuálu!





POZEMKOVÉ ÚPRAVY

Možnosti barevného provedení

Tisk: 1) pomocí přímých barev - PANTONE

2) soubiskem CMYK

Barva  ŽLUTÁ:

PANTONE 607 C • CMYK {c10,m0,y100,k0}

 SVĚTLE ZELENÁ

PANTONE 382 C • CMYK {c29,m0,y87,k0}

 TMAVĚ ZELENÁ



PANTONE 370 C • CMYK {c50,m0,y100,k35}

 HNĚDÁ

PANTONE 1545 C • CMYK {c34,m62,y82,k20}

 MODRÁ

PANTONE 638 C • CMYK {c68,m10,y0,k0}





POZEMKOVÉ ÚPRAVY

Možnosti jednobarevného provedení


Tisk: 3) tiskem CMYK (respektive % podílem černé)


provedení ve stupních šedi = JEDNOBAREVNÉ PROVEDENÍ





Barva  ŽLUTÁ = 15% černé

 SVĚTLE ZELENÁ = 40% černé

 TMAVĚ ZELENÁ = 40% černé

 HNĚDÁ = 60% černé

 MODRÁ = 25% černé

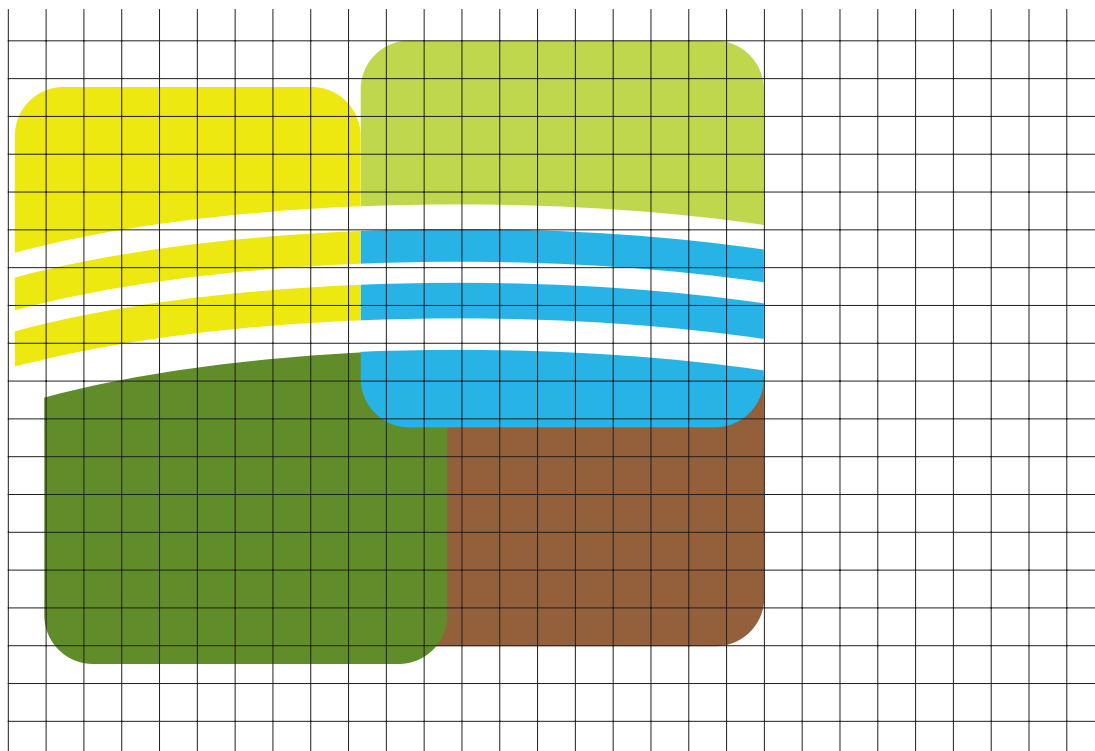


Nepřípustné varianty

Z důvodu mnohobarevnosti základu značky není dovolena ani negativní forma zobrazení!

Jednobarevná verze je přípustná pouze v podobě užití stupňů šedi!
Černobílá varianta není dovolena!





TYPOGRAFIE UŽITÍ FONTŮ

POZEMKOVÉ ÚPRAVY

Pro všechny přípustné varianty loga byl použit font: **GillSansCE-Condenset**
Jakákoli deformace užitého fontu písma, jeho nahrazení jiným typem není dovolena!

ABCDEFGHIJKLMNOPQRSTUVWXYZ
abcdefghijklmnopqrstuvwxyz

UŽITÍ DOPLŇUJÍCÍCH FONTŮ

Pro doprovodné texty, popisky a další zpracování textu je možné použít font:

Gill, Arial, Helvetica

Vždy však font stejného druhu v celém dokumentu. Povolené fonty v ostatním textu mezi sebou **nekombinovat!**



UKÁZKA UŽITÍ FONTŮ

 GillSansCE-Condenset



POZEMKOVÉ ÚPRAVY

Pozemkové úpravy
18.12.2008

Pozemkovými úpravami se ve veřejném zájmu prostorově a funkčně uspořádávají pozemky, scelují se nebo dělí a zabezpečuje se jimi přístupnost a využití pozemků a vyrovnání jejich hranic tak, aby se vytvořily podmínky pro racionální hospodaření vlastníků půdy. V těchto souvislostech se k nim uspořádávají vlastnická práva a s nimi související věcná břemena.

Současně se jimi zajišťují podmínky pro zlepšení životního prostředí, ochranu a zúrodnění půdního fondu, vodní hospodářství a zvýšení ekologické stability krajiny. Výsledky pozemkových úprav slouží pro obnovu katastrálního operátu a jako nezbytný podklad pro územní plánování. (§ 2 zákona 139/2002 Sb., o pozemkových úpravách a pozemkových úřadech)

PILÍŘE SYSTÉMU POZEMKOVÝCH ÚPRAV

vlastník	půda	krajina
obec	území	region

Cíle:

- obnovit osobní vztah lidí k půdě a krajině a vyvážit jej s veřejným zájmem s důrazem na zvýšení kvality života na venkově
- scelení a zpřístupnění pozemků jejich vlastníkům
- obnovení zanedbané a poničené krajiny, zvýšení její prostupnosti
- ochrana půdy, vody a bioty jako veřejných statků
- obnovení a digitalizace zastaralého katastru nemovitostí

Realizátor :

Soustava pozemkových úřadů, kterou tvoří 77 okresních pracovišť řízených Ústředním pozemkovým úřadem – odborem ministerstva zemědělství.

Činnost:

- provádění komplexních pozemkových úprav
- provádění jednoduchých pozemkových úprav (např. rekonstrukce přídelů)
- investiční činnost při stavbách společných zařízení
- aktualizace jednotné soustavy bonitace půd
- lustrace státní půdy pro její privatizaci
- restituce zbytkové části nároků
- evidence pozemkových úprav a vedení registrů
- osvěta, vzdělávání a propagace oboru



 Helvetica

 Helvetica
bold



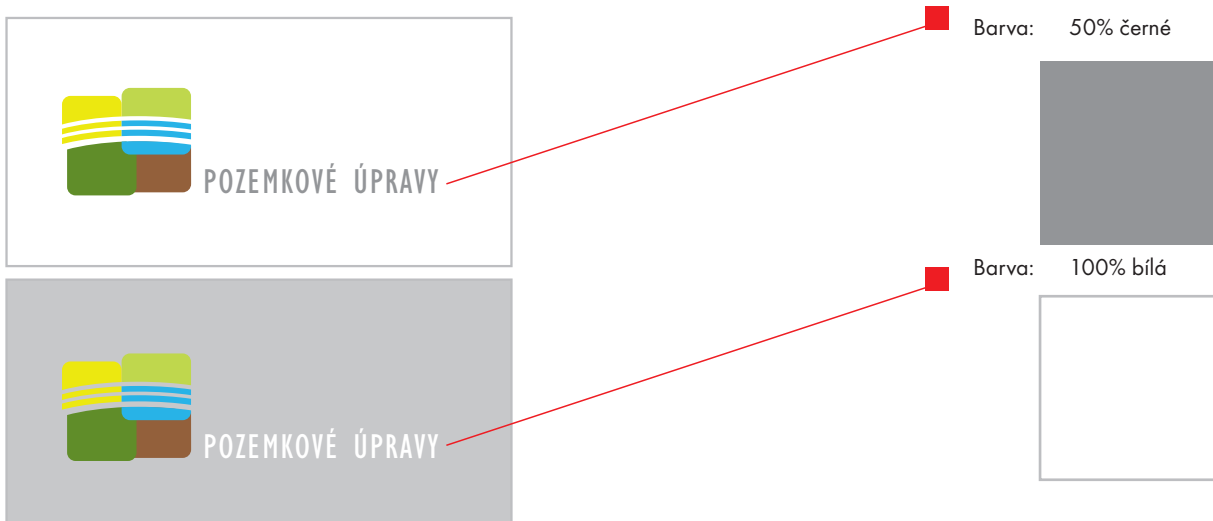
TYPOGRAFIE ■ UŽITÍ FONTŮ

BARVA ■ FONTU

Manuál připustí dvě varianty barevnosti názvu subjektu.

Pro základní plnobarevné logo na bílém podkladu i pro verzi ve stupních šedi je použita 50% černá.

Pro variantu na tmavém pozadí (viz. další str manuálu) povoluje nápis názvu subjektu v barvě bílé.



OCHRANNÁ ZÓNA

Ochranná zóna - vložení do rámečku

Ochranná bílá zóna kolem loga – šíře se rovná šíři 5 mm (viz. obr.)
V případě vložení loga do ochranné zóny, jedná se vždy o rámeček
s bílým pozadím a bez kontury!



OCHRANNÁ ZÓNA

Příklad A:



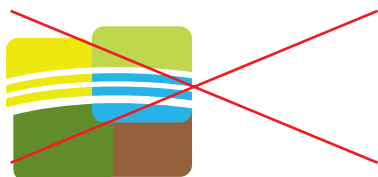
Příklad B:



PŘÍKLADY ZAKÁZANÉHO POUŽITÍ



POZEMKOVÉ ÚPRAVY



FORMÁTY LOGA

Rozměry loga nejsou přesně stanoveny. Doporučená velikost na formátu A4 je alespoň 50 mm



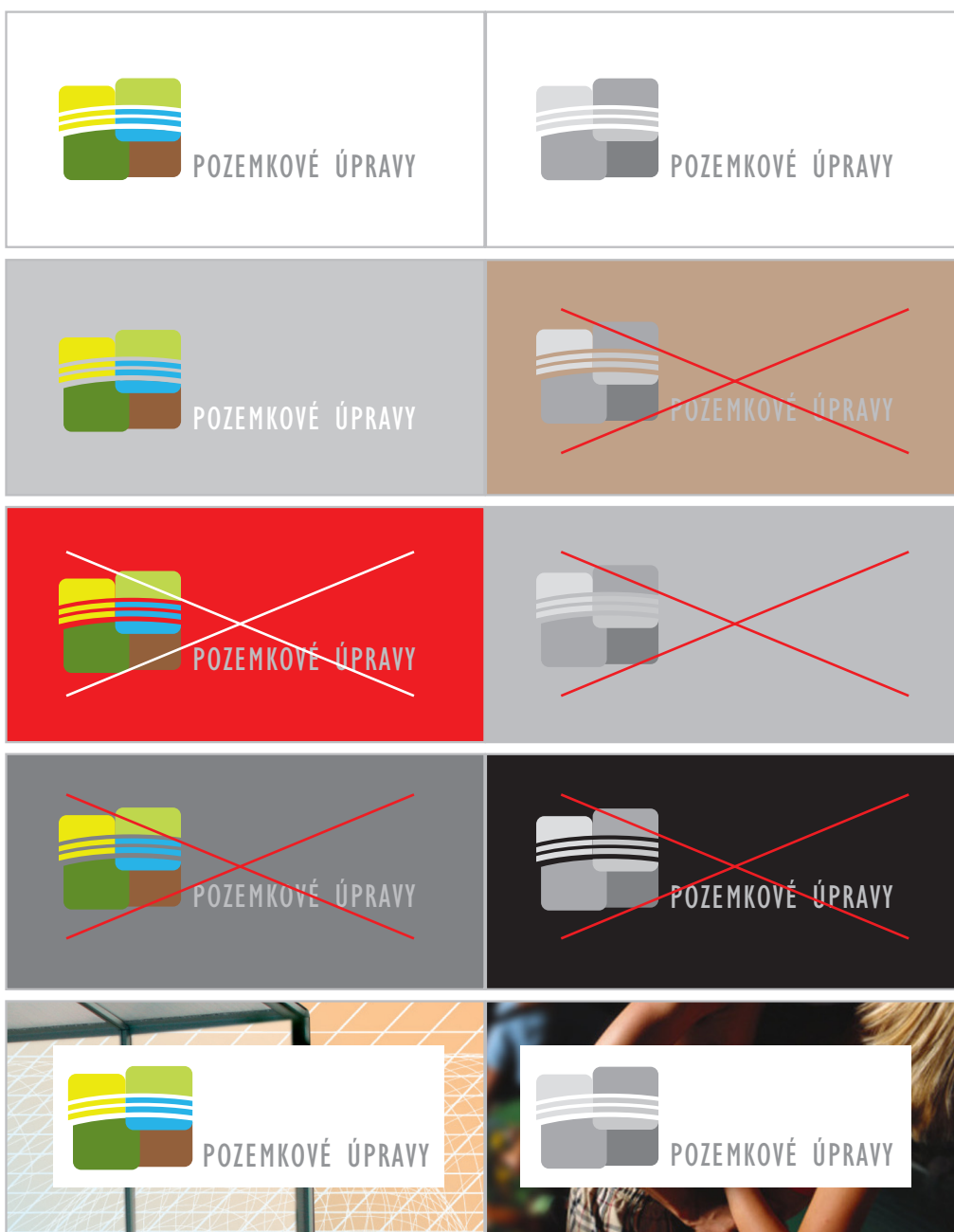
MINI VELIKOST

Minimální velikost loga je stanovena poměrem zmenšení při velikosti písma min. 7 bodů.
Při určování minimální velikosti loga uvažte kvalitu tisku a charakter potiskovaného materiálu...

1:1



VARIANTY NA PODKLADOVÝCH PLOCHÁCH



Bílá podkladová plocha

Na jakékoli podkladové plochy, které nejsou 100% bílé není možné umisťovat logo ani v provedení barevném ani ve stupních šedi!


Při podkladové ploše (max. do 20% ekvivalent černé), je možné použít barevnou variantu **s negativním písmem**

Světlá podkladová plocha fotografie (max. 20% ekvivalent černé) – **pouze s ochranným rámem.**
Tmavá podkladová plocha fotografie (min. 60% ekvivalent černé) – **pouze s ochranným rámem.**



UMÍSTĚNÍ LOGA NA FORMÁTU

Umístění loga se řídí pravidly, která jsou popsána dále v manuálu. Záleží na charakteru tiskoviny/materiálu. Obecně ale platí odsazení loga od kraje minimálně 10 mm.



POUŽITÍ GRAFICKÝCH PRVKŮ

Jako doprovodný grafický prvek k doplnění materiálu může být užit soubor čtvercových objektů, vycházející z tvarů loga a používající barvy loga. Tento grafický prvek je možné užit libovolně podle potřeb materiálu.




Také je možné využít základu loga, barevných čtverců, jako doprovodné grafiky. Tato oddělená část není již považována za logo a může být libovolně užit.



UŽITÍ LOGA ■ V TIŠTĚNÝCH MATERIÁLECH

Příklad: leták A5

Použití fontů se řídí dle manuálu. Umístění loga na tištěných materiálech charakteru: leták, inzerce, oznámení.... se řídí umístěním v pravé dolní části s patřičným odsazením (min 10 mm)



Pozemkové úpravy
18.12.2008

Pozemkovými úpravami se ve veřejném zájmu prostorově a funkčně uspořádávají pozemky, scelují se nebo dělí a zabezpečuje se jimi přístupnost a využití pozemků a vyrovnání jejich hranic tak, aby se vytvořily podmínky pro racionální hospodaření vlastníků půdy. V těchto souvislostech se k nim uspořádávají vlastnická práva a s nimi související věcná břemena.

10 mm

Současně se jimi zajišťují podmínky pro zlepšení životního prostředí, ochranu a zúrodnění půdního fondu, vodní hospodářství a zvýšení ekologické stability krajiny. Výsledky pozemkových úprav slouží pro obnovu katastrálního operátu a jako nezbytný podklad pro územní plánování. (§ 2 zákona 139/2002 Sb., o pozemkových úpravách a pozemkových úradech)

vlastník půda krajina
obec území region

Cíle:


- obnovit osobní vztah lidí k půdě a krajině a vyvážit jej s veřejným zájmem s důrazem na zvýšení kvality života na venkově
- scelení a zpřístupnění pozemků jejich vlastníkům
- obnovení zanedbané a poničené krajiny, zvýšení její prostupnosti
- ochrana půdy, vody a bioty jako veřejných statků
- obnovení a digitalizace zastaralého katastru nemovitosti

Realizátor :


Soustava pozemkových úřadů, kterou tvoří 77 okresních pracovišť řízených Ústředním pozemkovým úřadem – odborem ministerstva zemědělství.

Činnost:

- provádění komplexních pozemkových úprav
- provádění jednoduchých pozemkových úprav (např. rekonstrukce přidělů)
- investiční činnost při stavbách společných zařízení
- aktualizace jednotné soustavy bonitace půd
- lustrace státní půdy pro její privatizaci
- restituce zbytkové části nároků
- evidence pozemkových úprav a vedení registrů
- osvěta, vzdělávání a propagace oboru



POZEMKOVÉ ÚPRAVY





Příklad: publikace

Použití fontů se řídí dle manuálu. Umístění loga na tištěných publikačních materiálech.

10 mm

Pozemkové úpravy

18.12.2008

Pozemkovými úpravami se ve veřejném zájmu prostorově a funkčně uspořádávají pozemky, scelují se nebo dělí a zabezpečuje se jimi přístupnost a využití pozemků a vyrovnání jejich hranic tak, aby se vytvořily podmínky pro racionální hospodaření vlastníků půdy. V těchto souvislostech se k nim uspořádávají vlastnická práva a s nimi související věcná břemena.

Současné se jimi zajišťují podmínky pro zlepšení životního prostředí, ochranu a zúrodnění půdního fondu, vodní hospodářství a zvýšení ekologické stability krajiny. Výsledky pozemkových úprav slouží pro obnovu katastrálního operátu a jako nezbytný podklad pro územní plánování. (§ 2 zákona 139/2002 Sb., o pozemkových úpravách a pozemkových úradech)

vlastník půda krajina

obec území region



Cíle:

- obnovit osobní vztah lidí k půdě a krajině a vyvážit jej s veřejným zájmem s důrazem na zvýšení kvality života na venkově
- scelení a zpřístupnění pozemků jejich vlastníkům
- obnovení zanedbané a poničené krajiny, zvýšení její přístupnosti
- ochrana půdy, vody a bioty jako veřejných statků
- obnovení a digitalizace zastaralého katastru nemovitostí

Realizátor :



Soustava pozemkových úřadů, kterou tvoří 77 okresních pracovišť řízených Ústředním pozemkovým úřadem – odborem ministerstva zemědělství.

Činnost:

- provádění komplexních pozemkových úprav
- provádění jednoduchých pozemkových úprav (např. rekonstrukce přidělů)
- investiční činnost při stavbách společných zařízení
- aktualizace jednotné soustavy bonitace půd
- lustrace státní půdy pro její privatizaci
- restituce zbytkové části nároků
- evidence pozemkových úprav a vedení registrů

 POZEMKOVÉ ÚPRAVY

Příklad: metodické příručky

Použití fontů se řídí dle manuálu. Umístění loga v tištěných metodických příručkách.


Pozemkové úpravy

18.12.2008

Pozemkovými úpravami se ve veřejném zájmu prostorově a funkčně uspořádávají pozemky, scelují se nebo dělí a zabezpečuje se jimi přístupnost a využití pozemků a vyrovnání jejich hranic tak, aby se vytvořily podmínky pro racionální hospodářství vlastníků půdy. V těchto souvislostech se k nim uspořádávají vlastnická práva a s nimi související věcná břemena.

Současně se jimi zajišťují podmínky pro zlepšení životního prostředí, ochranu a zúrodnění půdního fondu, vodní hospodářství a zvýšení ekologické stability krajiny. Výsledky pozemkových úprav slouží pro obnovu katastrálního operátu a jako nezbytný podklad pro územní plánování. (§ 2 zákona 139/2002 Sb., o pozemkových úpravách a pozemkových úřadech

vlastník půda krajina
obec území region



Cíle:

- obnovit osobní vztah lidí k půdě a krajině a vyvážit jej s veřejným zájmem s důrazem na zvýšení kvality života na venkově
- scelení a zpřístupnění pozemků jejich vlastníkům
- obnovení zanedbané a poničené krajiny, zvýšení její propustnosti
- ochrana půdy, vody a bioty jako veřejných statků
- obnovení a digitalizace zastaralého katastru nemovitostí

Realizátor :



Soustava pozemkových úřadů, kterou tvoří
77 okresních pracovišť řízených
Ústředním pozemkovým úřadem –
odbojem ministerstva zemědělství.


Činnosť:

- provádění komplexních pozemkových úprav
- provádění jednoduchých pozemkových úprav (např.rekonstrukce přídelů)
- investiční činnost při stavbách společných zařízení
- aktualizace jednotné soustavy bonitace půd
- lustrace státní půdy pro její privatizaci
- restituce zbytkové části nároků
- evidence pozemkových úprav a vedení registrů

UŽITÍ LOGA HLAVIČKOVÝ PAPÍR

Příklad: hlavičkový papír A4

Použití fontů se řídí dle manuálu.



UŽITÍ LOGA VIZITKA

Příklad: vizitky 90x50 mm


Použití fontů se řídí dle manuálu.



UŽITÍ LOGA BLOK

Příklad: blok A5


Použití fontů se řídí dle manuálu.



UŽITÍ LOGA V PREZENTAČNÍCH MATERIÁLECH

Příklad: powerpoint/sazební obrazec

Odsazení textu i ilustrací od kraje stránky 10 mm



UŽITÍ LOGA ■ V PREZENTAČNÍCH MATERIÁLECH

Příklad: powerpoint/úvodní stránky/varianta s grafickými prvky

Odsazení textu i ilustrací od kraje stránky 10 mm



UŽITÍ LOGA V PREZENTAČNÍCH MATERIÁLECH

Příklad: powerpoint/strana s textem



UŽITÍ LOGA ■ V PREZENTAČNÍCH MATERIÁLECH

Příklad: powerpoint/strana s ilustrací



POZEMKOVÉ ÚPRAVY

STRÁNKA S ILUSTRACÍ

Pozemkovými úpravami se ve veřejném zájmu prostorově a funkčně uspořádávají pozemky, scelují se nebo dělí a zabezpečuje se jimi přístupnost a využití pozemků a vyrovnaní jejich hranic tak, aby se vytvořily podmínky pro racionální hospodaření vlastníků půdy. V těchto souvislostech se k nim uspořádávají vlastnická práva a s nimi související věcná břemena.

Současné se jimi zajišťují podmínky pro zlepšení životního prostředí, ochranu a zúrodnění půdního fondu, vodní hospodářství a zvýšení ekologické stability krajiny. Výsledky pozemkových úprav slouží pro obnovu katastrálního operátu a jako nezbytný podklad pro územní plánování. (§ 2 zákona 139/2002 Sb., o pozemkových úpravách a pozemkových úřadech)




3





UŽITÍ LOGA ■ V PREZENTAČNÍCH MATERIÁLECH

Příklad: powerpoint/strana s grafy

**POZEMKOVÉ ÚPRAVY**

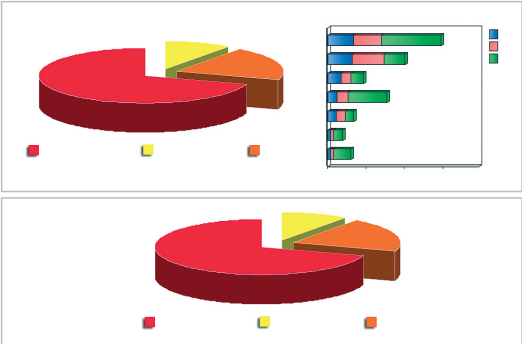
STRÁNKA S GRAFY

Grafické znázornění:


Pozemkovými úpravami se ve veřejném zájmu prostorově a funkčně uspořádávají pozemky, scelují se nebo dělí a zabezpečuje se jimi přístupnost a využití pozemků a vyrovnání jejich hranic tak, aby se vytvořily podmínky.

Grafické znázornění:

Pozemkovými úpravami se ve veřejném zájmu prostorově a funkčně uspořádávají pozemky, scelují se nebo dělí a zabezpečuje se jimi přístupnost a využití pozemků a vyrovnání jejich hranic tak, aby se vytvořily podmínky.



3





UŽITÍ LOGA ■ V PROPAGAČNÍCH MATERIÁLECH



UŽITÍ LOGA ■ V PROPAGAČNÍCH MATERIÁLECH

